



Comité Syndical  
25 mars 2021

**Syndicat Mixte d'Aménagement  
Brenne – Creuse – Anglin – Claise**



# Ordre du jour

- **Approbation du compte-rendu de la réunion du 18 février 2021**
- **Approbation du Compte administratif et du Compte de Gestion**
- **Affectation des résultats**
- **Vote du Budget primitif 2021**
- **Point sur la 1<sup>ère</sup> année des Contrats territoriaux milieux aquatiques Anglin et Creuse**
- **Règlement Intérieur**
- **Délibérations**



# Compte-administratif

LIBELLE	FONCTIONNEMENT		INVESTISSEMENT		ENSEMBLE	
	Dépenses ou déficit	Recettes ou Excédent	Dépenses ou déficit	Recettes / excédent	Dépenses ou déficit	Recettes / excédent
Résultats reportés		215 291,95		19 451,47		234 743,42
Opérations de l'exercice	340 469,40	445 739,52	90 404,06	75 852,41	430 873,46	521 591,93
<b>TOTAUX</b>	<b>340 469,40</b>	<b>661 031,47</b>	<b>90 404,06</b>	<b>95 303,88</b>	<b>430 873,46</b>	<b>756 335,35</b>
Résultats de clôture						
Restes à réaliser		320 562,07		4 899,82		325 461,89
<b>TOTAUX CUMULES</b>	<b>340 469,40</b>	<b>661 031,47</b>	<b>90 404,06</b>	<b>95 303,88</b>	<b>430 873,46</b>	<b>756 335,35</b>
<b>RESULTATS DEFINITIFS</b>		<b>320 562,07</b>		<b>4 899,82</b>		<b>325 461,89</b>




- Approbation du compte de gestion
- Affectation des résultats
- Budget Prévisionnel




# La programmation sur l'Anglin en 2021 c'est ...



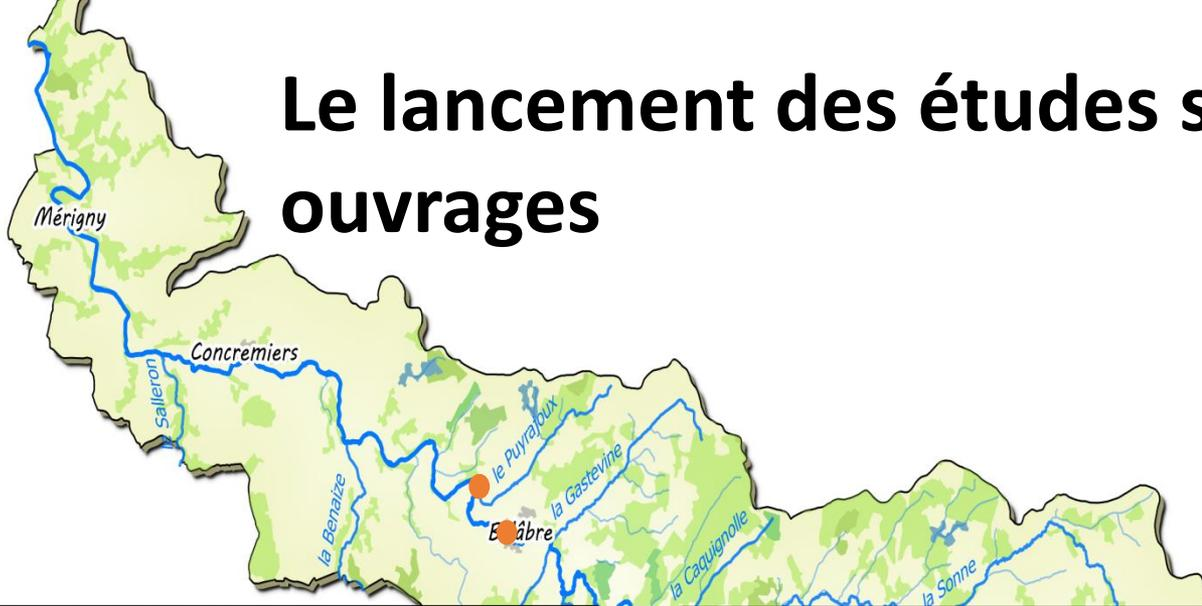
# Le lancement des études sur 7 ouvrages



# Le lancement des études sur 7 ouvrages




# Le lancement des études sur 7 ouvrages





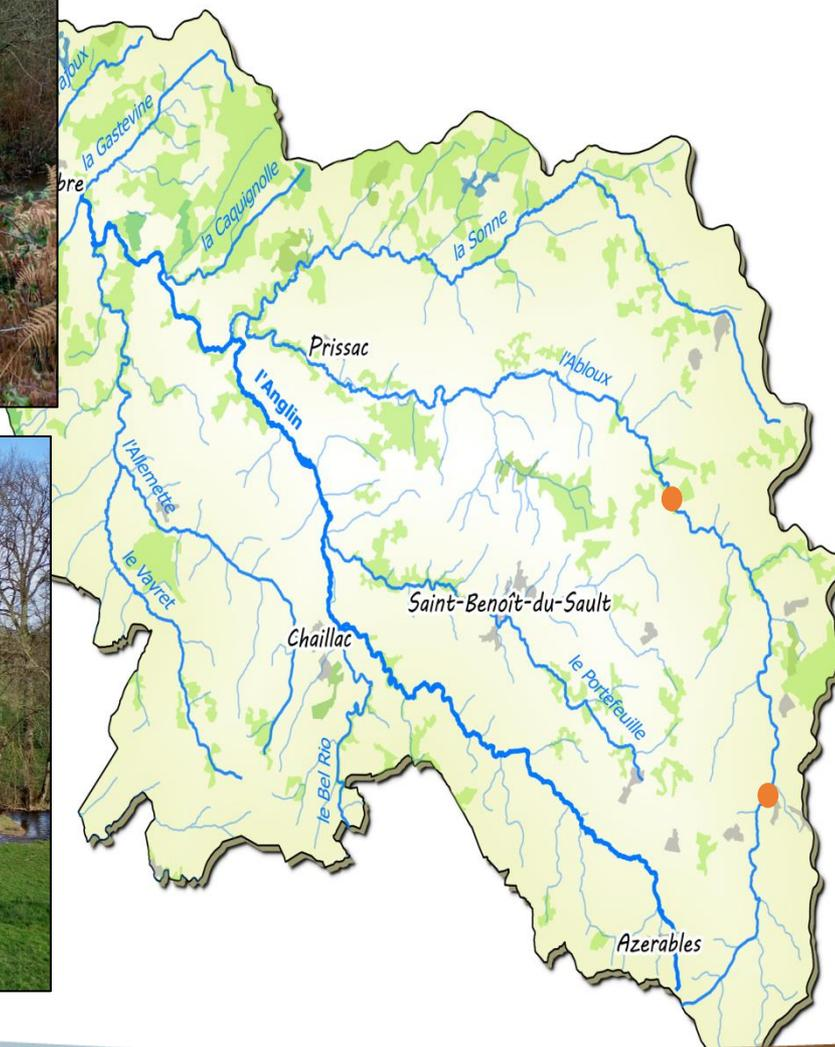

# Travaux d'effacement du seuil de Villebuxière



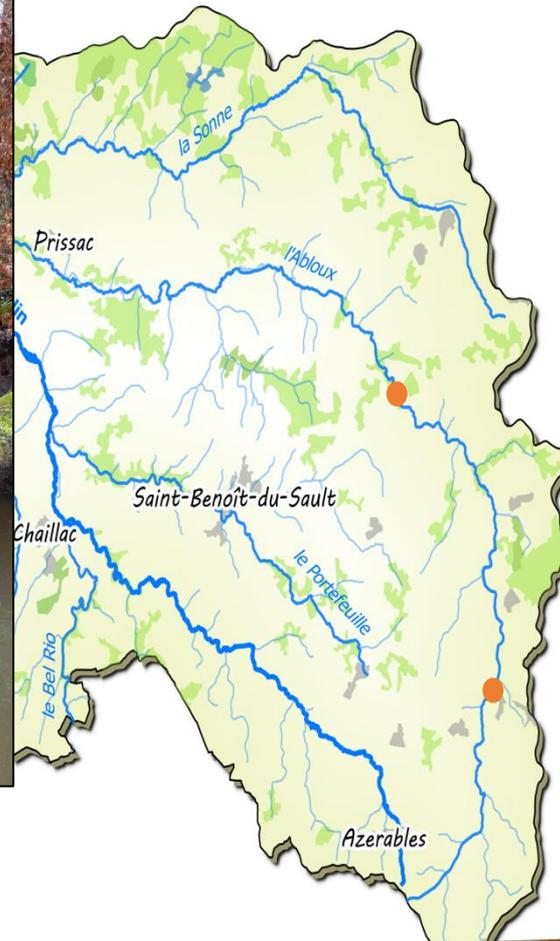
Projet de délibération 2021-02-10



# Travaux de mise en défens des berges et du lit mineur



# Et de la gestion de ripisylve et embâcles



# La programmation sur le bassin de la Creuse en 2021 c'est ...

- Lancer les études sur les seuils de la Creuse
  - 2 ou 3 scénarios par ouvrages seront intégrés à l'étude préalable



# Le seuil du Rabois



# Le seuil de Varenne / Bord



# Le seuil de Saint Etienne



# Le seuil du camping



Projet de délibération 2021-02-08





# Le seuil du Blanc



# La programmation sur le bassin de la Creuse en 2021 c'est ...

- Assister et soutenir les travaux de restauration de la continuité écologique sur le seuil de Tournon Saint Martin



Projet de délibération 2021-02-07



# La programmation sur le bassin de la Creuse en 2021 c'est ...

- Lancer l'étude de restauration de la continuité écologique sur le Bouzanteuil



Projet de délibération 2021-02-09



# La programmation du SMABCAC en 2021 c'est ...

- Installation d'une dizaine de sondes thermiques
- Réaliser des suivis de la qualité des milieux



# La programmation du SMABCAC en 2021

## c'est ...

- Création d'un livret de communication

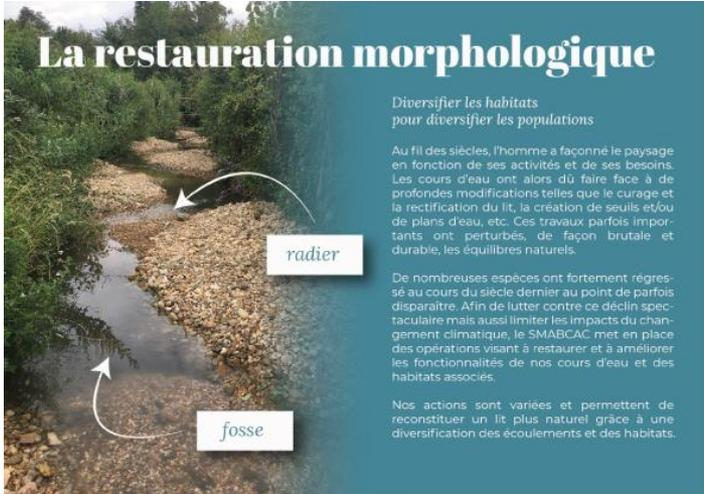
### La restauration morphologique

Diversifier les habitats pour diversifier les populations

Au fil des siècles, l'homme a façonné le paysage en fonction de ses activités et de ses besoins. Les cours d'eau ont alors dû faire face à de profondes modifications telles que le curage et la rectification du lit, la création de seuils et/ou de plans d'eau, etc. Ces travaux parfois importants ont perturbés, de façon brutale et durable, les équilibres naturels.

De nombreuses espèces ont fortement régressé au cours du siècle dernier au point de parfois disparaître. Afin de lutter contre ce déclin spectaculaire mais aussi limiter les impacts du changement climatique, le SMABCAC met en place des opérations visant à restaurer et à améliorer les fonctionnalités de nos cours d'eau et des habitats associés.

Nos actions sont variées et permettent de reconstituer un lit plus naturel grâce à une diversification des écoulements et des habitats.



radier

fosse



L'Aigronne avant travaux



Et après travaux en 2020

### La prévention des inondations

Limiter les impacts négatifs des crues sur nos biens

Les crues peuvent avoir des conséquences importantes sur la santé humaine, les activités économiques, les bâtiments et les constructions. La prévention des inondations a pour objectif de réduire les conséquences négatives de ces dernières.

Le SMABCAC réalise une étude en partenariat avec l'Etablissement Public Territorial du bassin de la Vienne et d'autres collectivités. Ses objectifs sont de faire l'état des lieux des connaissances, définir les zones d'expansions de crues et de proposer un programme de travaux ou d'actions pour prévenir l'impact des inondations.

Les inondations peuvent être liées à différents phénomènes :

- Les crues ou débordements de cours d'eau ;
- Les ruissellements en surface ;
- Les remontées de nappes phréatiques ;
- La rupture brutale d'ouvrages ou de digues...



### L'acquisition de connaissance

Mieux connaître pour mieux protéger

Aujourd'hui, la majorité de nos cours d'eau principaux ont été étudiés. Les connaissances apportées permettent au SMABCAC de définir, proposer et mener différents projets sur son territoire. L'évolution constante des milieux aquatiques nécessite aussi de remettre en cause régulièrement les connaissances et d'étudier de nouveaux paramètres.

Dans le cadre des contrats territoriaux, le SMABCAC s'intéresse, par exemple, au suivi des populations piscicoles (poissons), des invertébrés aquatiques, aux paramètres physico-chimiques de l'eau (pH, oxygène, nitrates...). Ces paramètres lui permettent notamment de connaître la qualité de l'eau et l'état des milieux aquatiques.



# Délibérations

- Adoption du règlement intérieur du Comité syndical du SMABCAC;
- Demande de participation financière pour le poste de secrétariat pour l'année 2021;